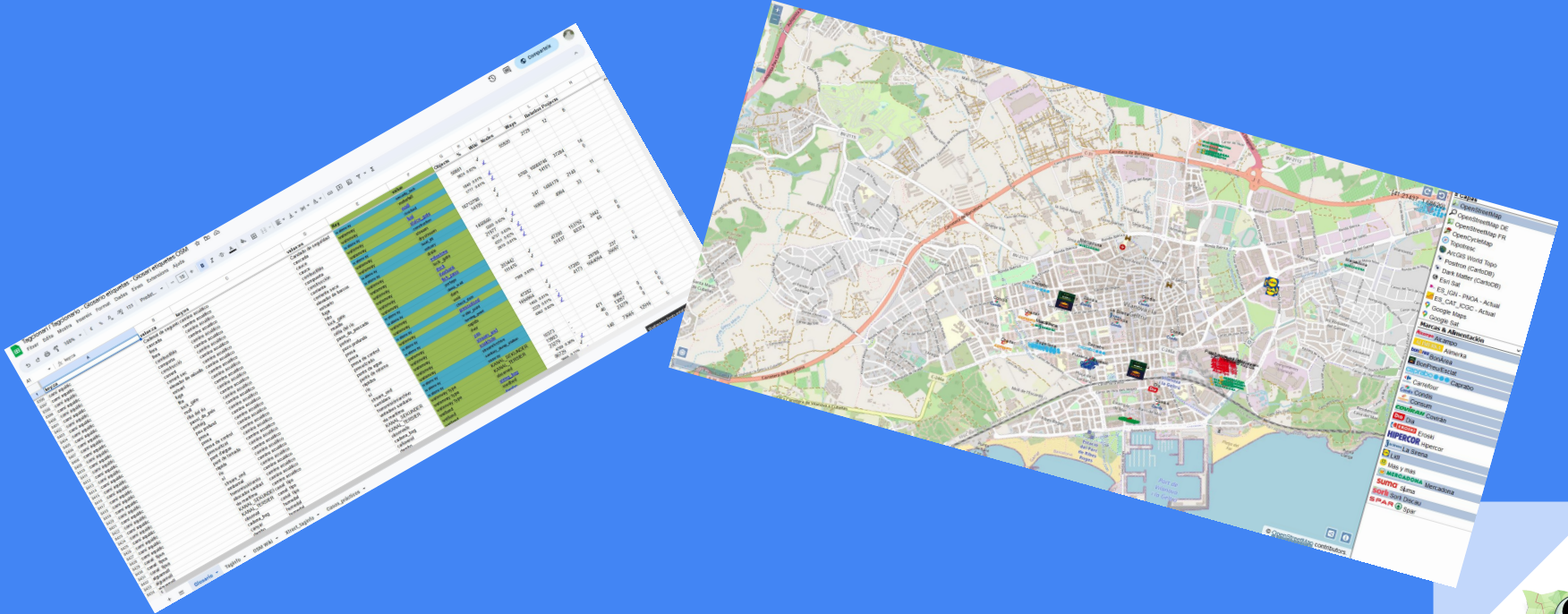


TAGCIONARIO Y OSMP OISMAP

Acercando las etiquetas al público general



¿que es osm?

ES:Página principal

(Redirected from ES:Main Page)

Main Page - Other languages

[Purge](#) · [Help](#)

Afrikaans asturianu azərbaycanca Bahasa Indonesia Bahasa Melayu bosanski brezhoneg català čeština dansk Deutsch eesti **español** Esperanto euskara français Frysk galego hrvatski interlingua íslenska italiano kréyòl gwadloupéyen kurdî latviešu Lëtzebuergesch lietuvių magyar Nederlands norsk occitan polski português română shqip slovenčina slovenščina srpski (latinica) suomi svenska Tiếng Việt Türkçe Zazaki Ελληνικά български македонски русский српски / srpski українська հայերէն עברית العربية فارسی ਪੰਜਾਬੀ پنجابی پښتو سرائیکی नेपाली मराठी বাংলা ଝିଅଠି ไทย 한국어 中文 (简体) 中文 (繁體) 日本語

[Other languages](#) · [Translate](#)


***Bienvenido a OpenStreetMap**, el proyecto dirigido a crear y ofrecer datos geográficos **libres** [🔗](#) al mundo. Comenzamos debido a que muchos mapas que se cree que son libres, tienen en realidad restricciones legales o técnicas para su uso, lo cual evita que cualquier persona los pueda utilizar de una manera creativa, productiva o inesperada.*



Más acerca de OpenStreetMap** | **Cómo contribuir** | **Dónde encontrar ayuda



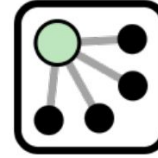
¿de qué está formado osm?



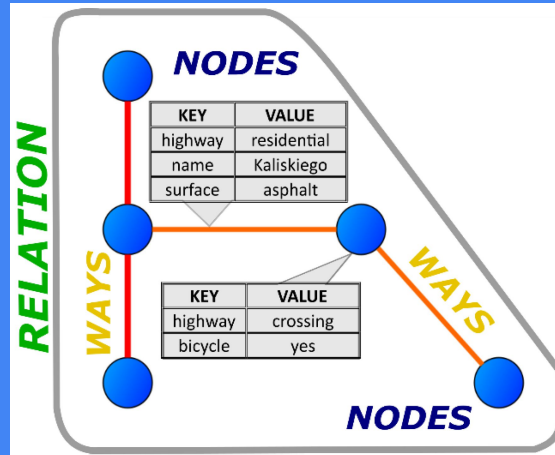
Node



Way



Relation



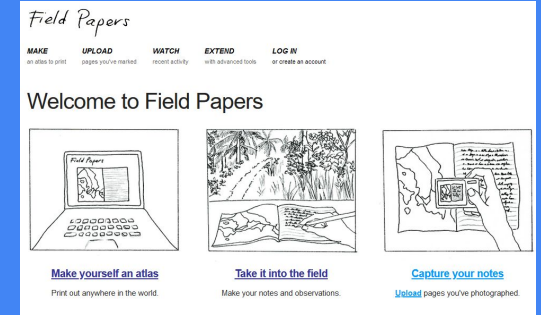
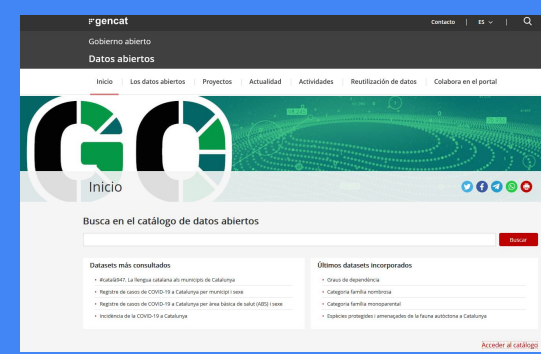
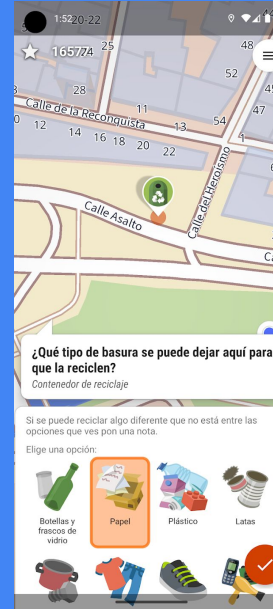
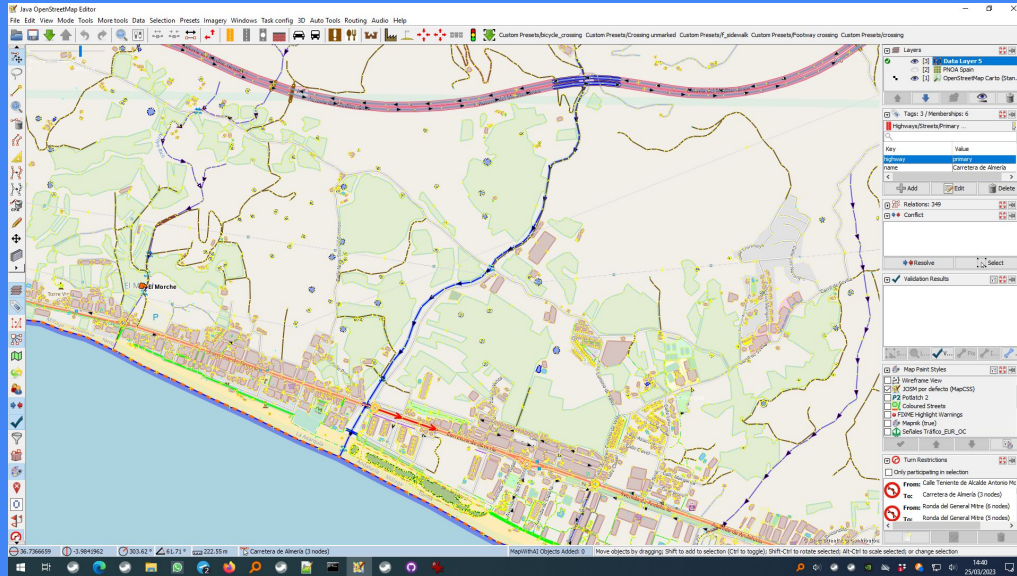
¿Como se forma osm?



Le damos la bienvenida a MapComplete

MapComplete a un visor y editor de OpenStreetMap, que te muestra información sobre un tema específico.

Elige un tema de abajo para empezar.



TAGCIONARIO Y OSMPOISMAP



Fortalezas variadas de OSM




OSRM

OSMhydrant



Potlach



Notes Review



OpenLevelUp



OSMHistoryMap



Mostrar con:



Mostrar también con:



Validar con:



Completar con:



Editar con:



F4Map



TopoTresc




Mapcomplete



Humanitarian



Brouter



Graphhopper



OSMFR




OpenStreetBrowser




Mapillary



OSMAnd



TAGCIONARIO Y OSMPOISMAP



Karta View



OSM DE

openroute
service



Las etiquetas definen elementos

color,nombre,red,operador,referencia,artículo de wikipedia...

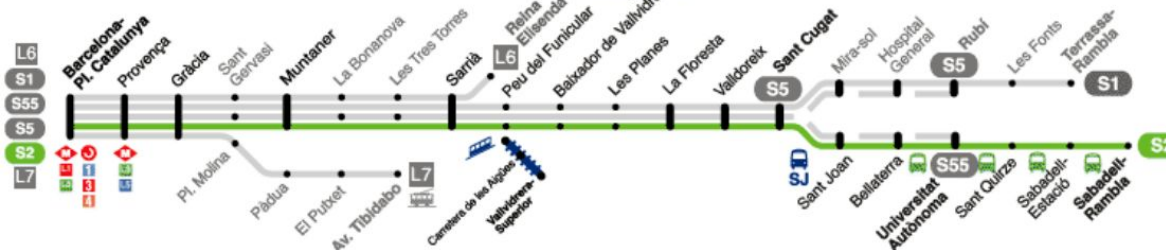


Nuevo concepto:Route_master

- colour=#7E971E
- name=S2: Barcelona - Sabadell
- network=Metro del Vallès
- operator=FGC Ferrocarrils de la Generalitat de Catalunya
- public_transport:version=2
- ref=S2
- route_master=train
- type=route_master

wikipedia =ca:Línia Barcelona-Vallès

http://wiki.openstreetmap.org/wiki/Proposed_features/Public_Transport



¿Queremos esto...



- highway
- name




```
highway=footway
footway=sidewalk
name=Passeig Mare de la Font
```

```
highway=tertiary
name=Avinguda de la Clota
lanes:forward=2
lanes:backward=2
change:lanes:forward=no
change:lanes:backward=no
oneway=no
```



Búsqueda de las etiquetas



KEYS · TAGS · RELATIONS · PROJECTS · REPORTS · ABOUT

highway

Used for roads and road-related facilities.

Overview Values Combinations Similar Chronology Map Wiki Projects C

Values used with this key

Page 1 of 10 JSON Displaying 1 to 20 of 193 items

Value	Count	Wiki	Description
residential	64 213 223 27.03%	✓	Road in a residential area
service	51 494 132 21.67%	✓	Generally for access to a building
track	24 572 984 10.34%	✓	A minor land-access road like a farm or forest track.
footway	19 473 298 8.20%	✓	For designated footpaths, i.e. mainly/exclusively for pedestrians
unclassified	16 558 670 6.97%	✓	Public access road, non-residential.
path	12 845 622 5.41%	✓	A generic path used by pedestrians, small vehicles, and/or animals. Not used by two-track vehicles. Very
crossing	7 585 381 3.19%	✓	The location of a designated street crossing for pedestrians, cyclists, or equestrians
tertiary	7 516 496 3.16%	✓	A road linking small settlements, or the local centres of a large town or city.
secondary	4 809 073 2.02%	✓	A highway linking large towns.
street_lamp	3 478 629 1.46%	✓	A single pole with one or more lights to illuminate the street.
primary	3 346 322 1.41%	✓	A highway linking large towns.
bus_stop	3 292 837 1.39%	✓	A bus stop is a place where public buses stop for passengers
turning_circle	2 221 820 0.94%	✓	A widened area of road that allows vehicles to turn more easily
living_street	1 647 546 0.69%	✓	Road with very low speed limits and other pedestrian friendly traffic rules.
traffic_signals	1 638 051 0.69%	✓	A traffic signal (or a set of those) for regulating circulation.
trunk	1 599 034 0.67%	✓	Important roads that are not motorways.
cycleway	1 577 359 0.66%	✓	For designated cycleways
steps	1 497 486 0.63%	✓	For flights of steps on footways and paths.
stop	1 395 269 0.59%	✓	Used to mark stop signs
motorway	1 145 075 0.48%	✓	High capacity highways designed to safely carry fast motor traffic.



Main Page
The map
Map Features
Contributors
Help
Blogs
Shop
Donations
Wiki discussion
Recent changes

Tools
What links here
Related changes
Upload file
Special pages
Printable version
Permanent link
Page information
Cite this page

Highway [edit source]

This is used to describe roads and footpaths. For an introduction on its usage see the page titled [Highways](#). See the page titled [Restrictions](#) for an introduction on access limitations by vehicles type, time, day, load and purpose, etc.

Key	Value	Element	Comment	Rendering carto	Examples
Roads [edit source]					
These are the principal tags for the road network. They range from the most to least important.					
highway	motorway		A restricted access major divided highway, normally with 2 or more running lanes plus emergency hard shoulder. Equivalent to the Freeway, Autobahn, etc..		
highway	trunk		The most important roads in a country's system that aren't motorways. (Need not necessarily be a divided highway.)		
highway	primary		The next most important roads in a country's system. (Often link larger towns.)		
highway	secondary		The next most important roads in a country's system. (Often link towns.)		
highway	tertiary		The next most important roads in a country's system. (Often link smaller towns and villages)		



OSM Wiki + Taginfo + Comunidad = Tagcionario

Tagcionari / Tagcionario - Glosario etiquetas - Glosari etiquetes OSM														Comparteix	
Fitxer Edita Mostra Insereix Format Dades Eines Extensions Ajuda															
100% 123 Predet... 10 B I A															
A1	fsc key:ca														
	A	B	C	D	E	F	G	H	I	J	K	L	M	N	
1	key:ca	value:ca	key:es	value:es	Key	value	Objects	%	Wiki	Nodes	Ways	Relation	Projects		
8396	camí aquàtic	Cadenat de seguretat	camino acuático	Candado de seguridad	w aterw ay	security_lock									
8397	camí aquàtic	cascada	camino acuático	cascada	waterway	waterfall	58661		✓	55920	2729	12	8		
8398	camí aquàtic	llera	camino acuático	cauce	waterway	wadi	3824	0.02%	✓						
8399	camí aquàtic	llera	camino acuático	cauce	w aterw ay	riverbed									
8400	camí aquàtic	combustible	camino acuático	combustible	waterway	fuel	1840	0.01%	✓						
8401	camí aquàtic	comporta	camino acuático	compuerta	waterway	sluice_gate	1777	0.01%	✓						
8402	camí aquàtic	construcció	camino acuático	construcción	w aterw ay	construction									
8403	camí aquàtic	corrent	camino acuático	corriente	waterway	stream	16712798		✓	5768	16669746	37284	14		
8404	camí aquàtic	corrent sec	camino acuático	corriente seca	waterway	drystream	14105		✓	3	14101	1	0		
8405	camí aquàtic	elevador de vaixells	camino acuático	elevador de barcos	w aterw ay	boat_lift									
8406	camí aquàtic	estuari	camino acuático	estuario	w aterw ay	estuary									
8407	camí aquàtic	fuga	camino acuático	fuga	waterway	drain	1458566		✓	247	1456179	2140	11		
8408	camí aquàtic	flta	camino acuático	hito	waterway	milestone	5500	0.02%	✓						
8409	camí aquàtic	lock_gate	camino acuático	lock_gate	waterway	lock_gate	21977		✓	16950	4994	33	6		
8410	camí aquàtic	moll	camino acuático	muelle	waterway	dock	6737	0.03%	✓						
8411	camí aquàtic	riba del riu	camino acuático	orilla del río	waterway	riverbank	4331	0.02%	✓						
8412	camí aquàtic	passi de peix	camino acuático	pase de pescado	waterway	fish_pass	2670	0.01%	✓						
8413	camí aquàtic	portell	camino acuático	porteo	w aterw ay	portage									
8414	camí aquàtic	pou profund	camino acuático	pozo profundo	w aterw ay	deep_well									
8415	camí aquàtic	presa	camino acuático	presa	waterway	dam	203442		✓	47208	153792	2442	8		
8416	camí aquàtic	presa	camino acuático	presa	waterway	weir	111476		✓	51037	60374	65	8		
8417	camí aquàtic	presa de control	camino acuático	presa de control	w aterw ay	check_dam									
8418	camí aquàtic	pressuritzat	camino acuático	presurizado	waterway	pressurised	7388	0.03%	✓						
8419	camí aquàtic	punt d'aigua	camino acuático	punto de agua	w aterw ay	w ater_point									
8420	camí aquàtic	punt de tornada	camino acuático	punto de retorno	w aterw ay	turning_point									
8421	camí aquàtic	ràpids	camino acuático	rápidos	waterway	rapids	47282		✓	17265	29780	237	0		
8422	camí aquàtic	riu	camino acuático	río	waterway	river	1694964		✓	4173	1664094	26697	14		
8423	camí aquàtic	si	camino acuático	si	waterway	yes	1455	0.01%	-						
8424	camí aquàtic	stream_end	camino acuático	stream_end	waterway	stream_end	2229	0.01%	✓						
8425	camí aquàtic	embornal	camino acuático	sumidero	waterway	soakhole	4362	0.02%	✓						
8426	camí aquàtic	transmissió/arxiu	camino acuático	transmisión/archivo	w aterw ay	stream/Archive									
8427	camí aquàtic	abocador sanitari	camino acuático	vertedero sanitario	w aterw ay	sanitary_dump_station									
8428	camí aquàtic	via marítima	camino acuático	vía marítima	w aterw ay	seaway									
8429	canal tipus	KANAL_SEKUNDEI	canal tipus	KANAL_SEKUNDER	waterway: type	KANAL_SEKUNDER	10373	-	-	471	9902	0	0		
8430	canal tipus	KANAL_TERSIER	canal tipus	KANAL_TERSIER	waterway: type	KANAL_TERSIER	13903	-	-	46	13857	0	0		
8431	canal tipus	observat	canal tipus	observado	waterway: type	observed	23279	-	-	0	23279	0	0		
8432	aiguamoll	cadena_bog	humedal	cadena_bog	wetland	string_bog	4789	0.30%	✓						
8433	aiguamoll	canyar	humedal	cañaveral	wetland	reedbed	86729		✓	148	73665	12916	5		
8434	aiguamoll	dambo	humedal	dambo	wetland	dambo	3658	0.23%	-						

<https://bit.ly/tagcionario>

TAGCIONARIO Y OSMPOISMAP



Personalizar un mapa para representar la etiqueta (clave=valor)

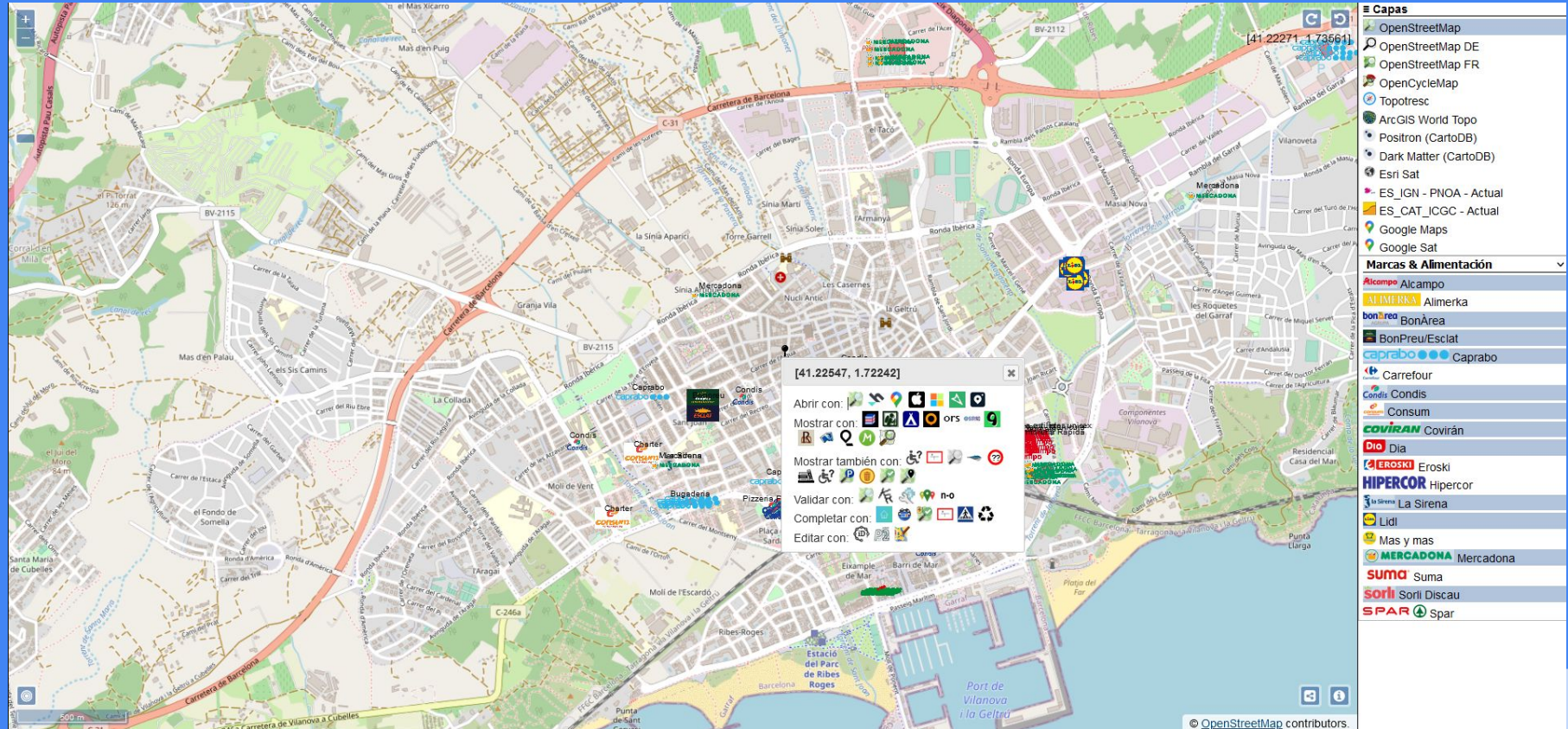


- highway=*
- name:1950=*
- highway=*
- wheelchair=yes
- highway=*
- lit=yes
- highway=*
- maxspeed=*
- maxheight=*
- width=*
- vending_machine=tickets

- emergency=fire_hydrant
- check_date > 2020
- 2020 < check_date
- mtb:type=allmountain
- amenity=library
- ! library=*
- amenity=recycling
- recycling:batteries=no
- recycling:cans=yes
- recycling:clothes=yes
- recycling:glass_bottles=yes
- recycling:paper=yes
- recycling:plastic=yes
- recycling:scrap_metal=no
- recycling_type=container



Ejemplo práctico: OSMPOISMap >> <https://github.com/yopaseopor/osmpoismap>



<https://yopaseopor.github.io/osmpoismap>

TAGCIONARIO Y OSMPOISMAP



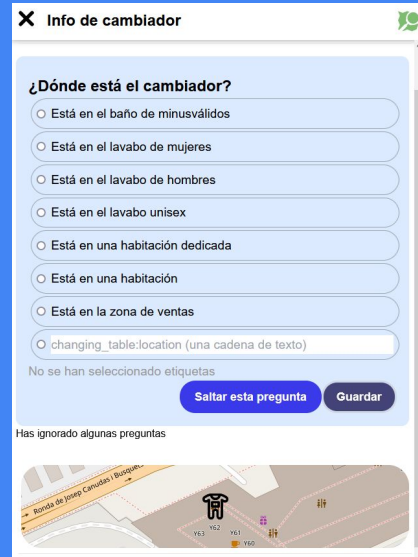
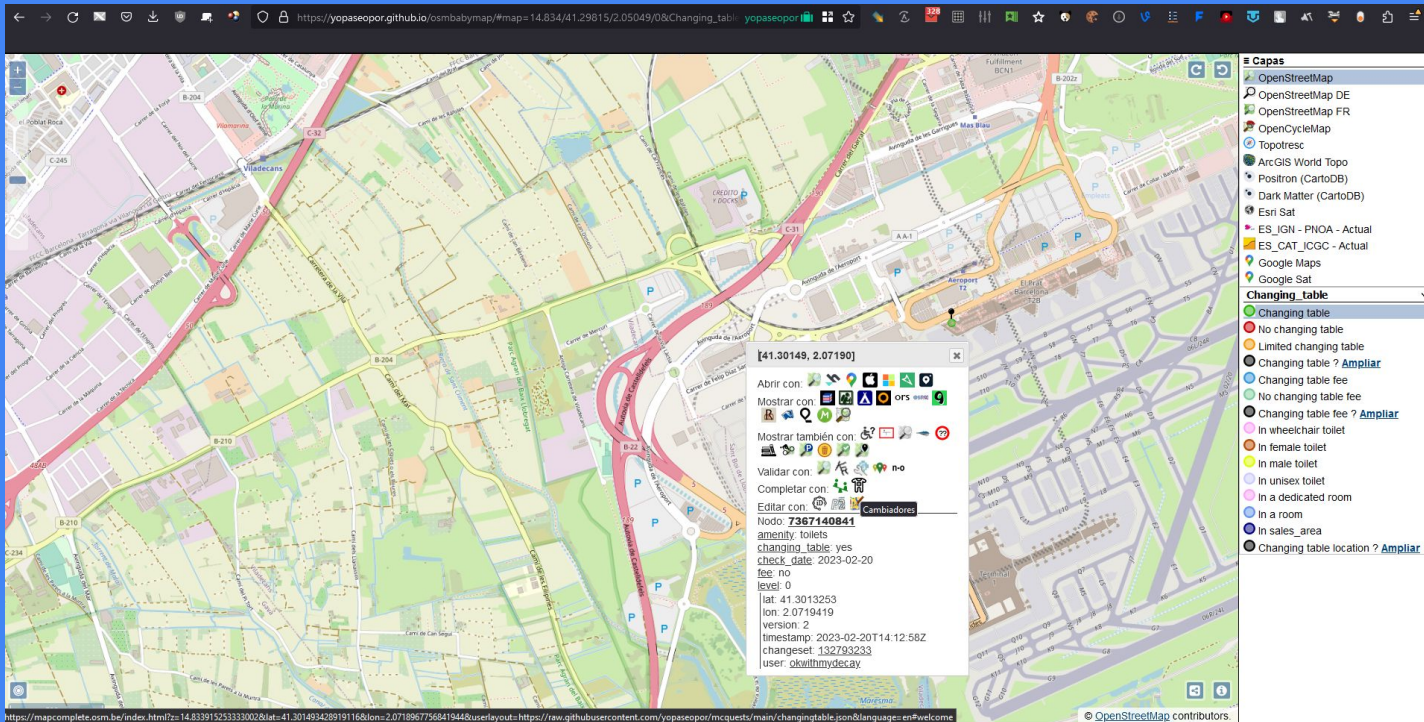
Ejemplo aún más práctico: OSMBabyMap

Necesito saber dónde hay:

- -Espacios para lactancia
- -Cambiadores de pañales
- -Zonas infantiles
- -Tronas para comer
- -Camas infantiles
- -Tipos de parque infantil
- -Sitios "baby friendly"
- -Tiendas para bebés



Ejemplo aún más práctico: OSMBabyMap



<https://yopaseopor.github.io/osmbabymap/>



URLs utilizadas

- <https://bit.ly/tagcionario>
- <https://yopaseopor.github.io/osmaccessibilitymap>
- <https://yopaseopor.github.io/osmbabymap/>
- <https://yopaseopor.github.io/osmffmap>
- <https://yopaseopor.github.io/osmhistoricmap/>
- <https://yopaseopor.github.io/osmlibrarymap>
- <https://yopaseopor.github.io/osmlimitsmap/>
- <https://yopaseopor.github.io/osmlitmap>
- <https://osm-es.github.io/osmmtbmap>
- <https://osm-es.github.io/osmparkingmap/>
- <https://yopaseopor.github.io/osmpoismap>
- <https://yopaseopor.github.io/osmrecyclingmap>
- <https://yopaseopor.github.io/osmvalidatormap>

¡¡GRACIAS
POR
VUESTRA
ATENCIÓN !!



- <https://www.t.me/OSMES>
- <https://www.t.me/OSMCat>

